

Datos del tramo del río

Coordenadas:	X: 42.78590	Y: -5.805264
Nombre del río:	Luna	
Distrito hidrográfico:	Duero	
Localidad:	La Magdalena	
Fecha / hora:	16/06/2023 – 10:55h	
Usuario:	RBVOyL	
Tipología:	Río pequeño de montaña	
Fase Acuática:	El agua corre	
Régimen Hidrológico:	Permanente	



Evaluación Hidrológica

		puntos
1. ¿QUÉ INFRAESTRUCTURAS Y USOS DEL AGUA PUEDES OBSERVAR EN TU RÍO?	pequeños huertos	4.5
2. ¿CUÁNTA AGUA EXTRAEN ESTAS INFRAESTRUCTURAS Y USOS DEL AGUA DEL RÍO?	No se extrae agua	5
3. ¿CÓMO HA CAMBIADO EL CAUDAL DEL RÍO EN LOS ÚLTIMOS AÑOS?	No ha cambiado	5

Estado hidrológico **14.5/15**

Test Hidromorfológico

		puntos
A ¿HAY BOSQUE DE RIBERA EN EL TRAMO ESTUDIADO?	Hay pocos árboles y dominan los matorrales	3
B ¿EL BOSQUE DE RIBERA FORMA UNA FRANJA CONTINUA EN EL TRAMO ESTUDIADO?	Vegetación en manchas discontinuas	3
C ¿QUÉ TIPO DE PAISAJE HAY ADYACENTE A LA ZONA DE RIBERA?	Paisaje adyacente muy transformado	1
D ¿EL CANAL FLUVIAL HA ESTADO MODIFICADO POR LA ACCIÓN HUMANA?	Cauce del río no modificado por la acción humana	5
E ¿EN LA ZONA DE RIBERA HAY BASURA?	Basura presente pero no abundante	3
F ¿CUÁNTOS SUSTRATOS DUROS ESTÁN PRESENTES EN EL RÍO?	Bloques, Piedras, Guijarros	3
G ¿HAY ZONAS CON DIFERENTES VELOCIDADES Y PROFUNDIDADES DEL AGUA?	Lento y somero, rápido y somero, rápido y profundo	3
H ¿A PARTE DE LOS SUSTRATOS DUROS, ¿HAY OTROS TIPOS DE SUSTRATOS?	Raíces sumergidas, Troncos y ramas, Diques, Algas, Musgos	5

Calidad hidromorfológica **26/40**

Test Biológico

		color
	Perlidae	●
	Heptagenidae	●
	Leptoceridae	●
	Limnephilidae	●
	Baetidae	●
	Erpobdellidae	●
	Dytiscidae larva	●
	Dytiscidae adulto	●
	Heteroptera	●
	Physidae	●

TOTAL Familias: 10

Calidad biológica **9/10**

Calidad ECOLÓGICA

Muy buena ●

Buena ●

Moderada ●






Mala ●

Pésima ●

Cumple con la Directiva Marco del Agua

NO cumple con la Directiva Marco del Agua

Valores sociales y culturales del río

<input type="checkbox"/> Baño	<input type="checkbox"/> Deportes acuáticos	<input type="checkbox"/> Pesca	<input type="checkbox"/> Senderismo	<input type="checkbox"/> Educativo/ Investigación	<input checked="" type="checkbox"/> Bonito e Inspirador
					

Otros datos

Fecha	16/06/2023	Hora	10:55	Temperatura Del agua (°C)	8.3
Conductividad (µS/cm)		pH	9.0	Oxígeno (mg/l o %)	
Nitratos (mg/l)	25	Fosfatos (mg/l)		Turbidez (disco de Secchi)	
Sección: Ancho x profundo (m²)		Velocidad (m/s)		Caudal: Sección x Velocidad (L/s)	
Dureza total (dH)	250	Alcalinidad (ppm)	80		

Otra biodiversidad observada